

**ROMÂNIA  
JUDEȚUL BUZĂU  
COMUNA CĂTINA  
CONSILIUL LOCAL**

**HOTĂRÂRE**

**privind aprobarea amplasamentului stațiilor publice pentru traseele care tranzitează unitatea administrativ-teritorială Cătina și a documentației necesare pentru obținerea avizelor de amplasare a stațiilor publice pe drumurile județene**

**CONSILIUL LOCAL CĂTINA, JUDEȚUL BUZĂU:**

**Având în vedere:**

-referatul de aprobare al primarului comunei, înregistrat la nr.1363 /2021;

-raportul compartimentului de resort, înregistrat la nr.1364 /2021;

-rapoartele de avizare ale comisiilor de specialitate ale Consiliului Local, înregistrate la nr. \_\_\_\_/2021;

-adresele Consiliului Județean Buzău, nr. 2805/15.02.2021, 3430/24.02.2021 și nr.4825/18.03.2021, înregistrate la Primăria Cătina la nr.912 /22.02.2021, 984/2021 și 1234/18.03.2021;

-prevederile art.35 din Ordonanța Guvernului nr.43/1997, privind regimul drumurilor cu modificările și completările ulterioare;

-prevederile art.1, alin.(6), lit.g) din Legea nr.92/2007 privind serviciile publice de transport local, cu modificările și completările ulterioare;

-prevederile Legii nr.328/2018 pentru modificarea și completarea legii serviciului de transport persoane nr.92/2007, cu modificările și completările ulterioare;

În temeiul art.139, alin.(1), din O.U.G. nr.57/2019 privind Codul administrativ , cu modificările și completările ulterioare,

**H O T Ă R Ă Ș T E :**

Art.1. Nu există propuneri în legătură cu viitorul program de transport rutier de persoane prin servicii regulate aferent județului Buzău.

Art.2. Se aprobă amplasamentul stațiilor publice, pe drumurile județene pentru traseele care tranzitează unitatea administrativ-teritorială Cătina, conform anexei nr.1.

Art.3. Se aprobă documentația necesară pentru obținerea avizelor privind amplasamentul stațiilor publice, pe drumurile județene pentru traseele care tranzitează unitatea administrativ-teritorială Cătina, conform anexei nr.2.

Art.4. Anexele nr.1 și 2 fac parte integrantă din prezenta hotărâre.

Art.5. Secretarul general al UAT Cătina va comunica prezenta hotărâre persoanelor și autorităților interesate.

**INIȚIATOR,**

**PRIMAR,**

**Alexandru -Constantin FULGEANU**



**AVIZAT PENTRU LEGALITATE,**

**SECRETAR GENERAL AL UAT,**

**Dorina DIACONU**

A blue ink signature, appearing to be "Dorina", is written over the text of the Secretary General.

## STATII PUBLICE IDENTIFICATE PE TERITORIUL U.A.T CATINA

LATITUDINE	LONGITU DINE	DRUM	LOCALI TATE	SENS	ADAPO ST	SEMN DE CIRCU LATIE	ALVEOLA	TRECERE DE PIETONI	DENUMIRE STATIE
45.288854	26.250686	DJ102L	CATINA	DREAPTA	BETON		NEAMENAJAT		PRIMARIA CATINA
45.288806	26.250919	DJ102L	CATINA	STANGA			NEAMENAJAT		PRIMARIA CATINA
45.293025	26.24679	DJ102L	CATINA	DREAPTA	BETON				CATINA SATIC
45.293271	26.246597	DJ102L	CATINA	STANGA		DA	NEAMENAJAT		CATINA SATIC
45.319955	26.24755	DJ102L	CORBU	DREAPTA					CORBU
45.320005	26.247773	DJ102L	CORBU	STANGA	BETON				CORBU
45.32673	26.242885	DJ102L	CORBU	DREAPTA					CORBU TRONARI
45.326881	26.242863	DJ102L	CORBU	STANGA	BETON				CORBU TRONARI
45.281363	26.256434	DJ102L	CATINA	DREAPTA	METAL				MOARA ENICA
45.281316	26.256373	DJ102L	CATINA	STANGA			NEAMENAJAT		MOARA ENICA
45.30741	26.24764	DJ102L	CORBU	DREAPTA			NEAMENAJAT		CATUN
45.307422	26.247524	DJ102L	CORBU	STANGA	BETON				CATUN


014414021

183 DJ102L - Google Maps

Google Maps 183 DJ102L

"Palmira Să Căina", comuna Cătina, județul Buzău.

ANERA NR. 2 LA  
HEC NR.



Cătina, Județul Buzău



Street View

Data preluării imaginii: aug. 2012 © 2021 Google

Google Maps 45°17'19.9"N 26°15'02.5"E



SAHETTI PROD. COM. SRL


Date cartografice ©2021 20 m





Google Maps DJ102L

"Sotici", comuna Cătina, Județul Buzău



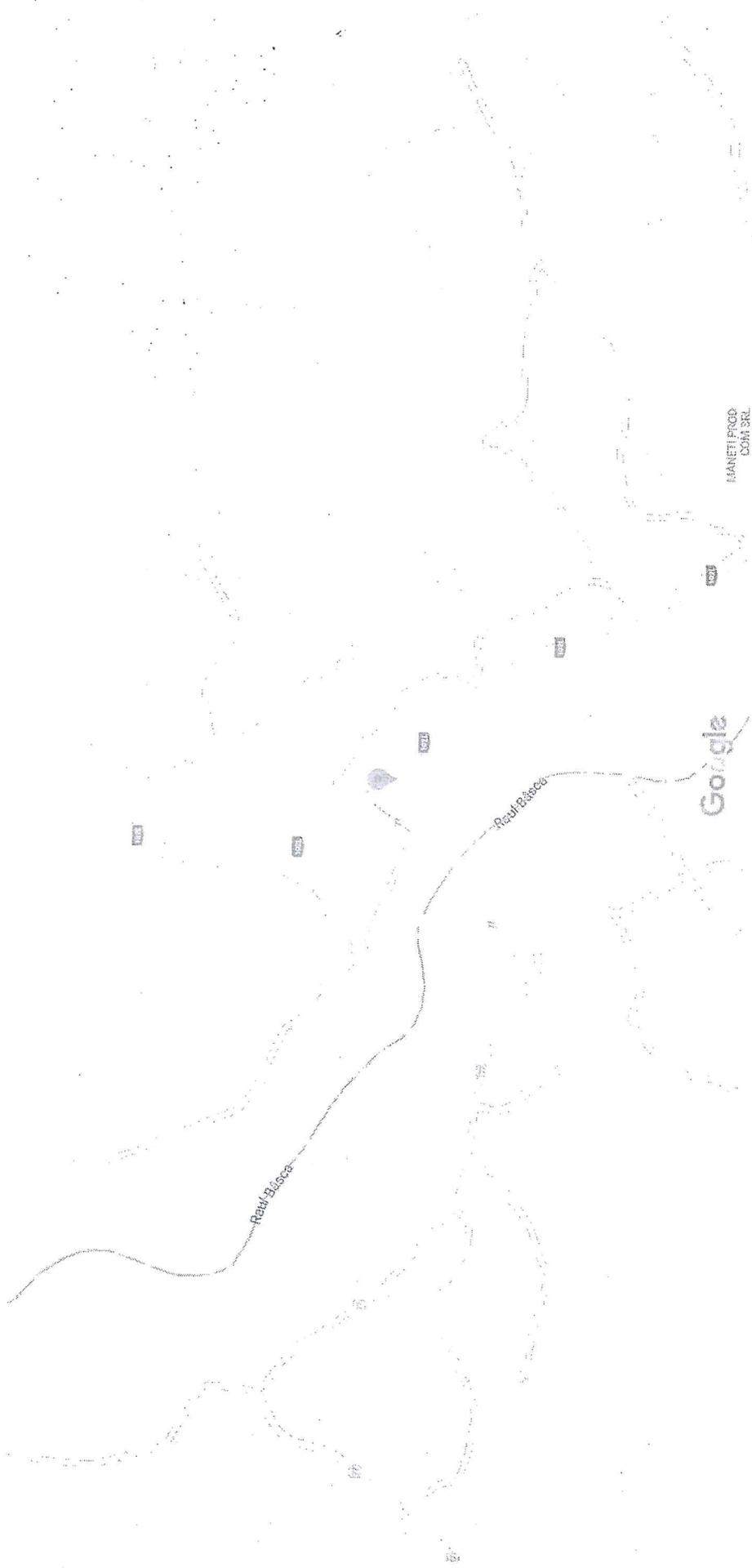
Data preluării imaginii: aug. 2012. © 2021 Google

Cătina, Județul Buzău



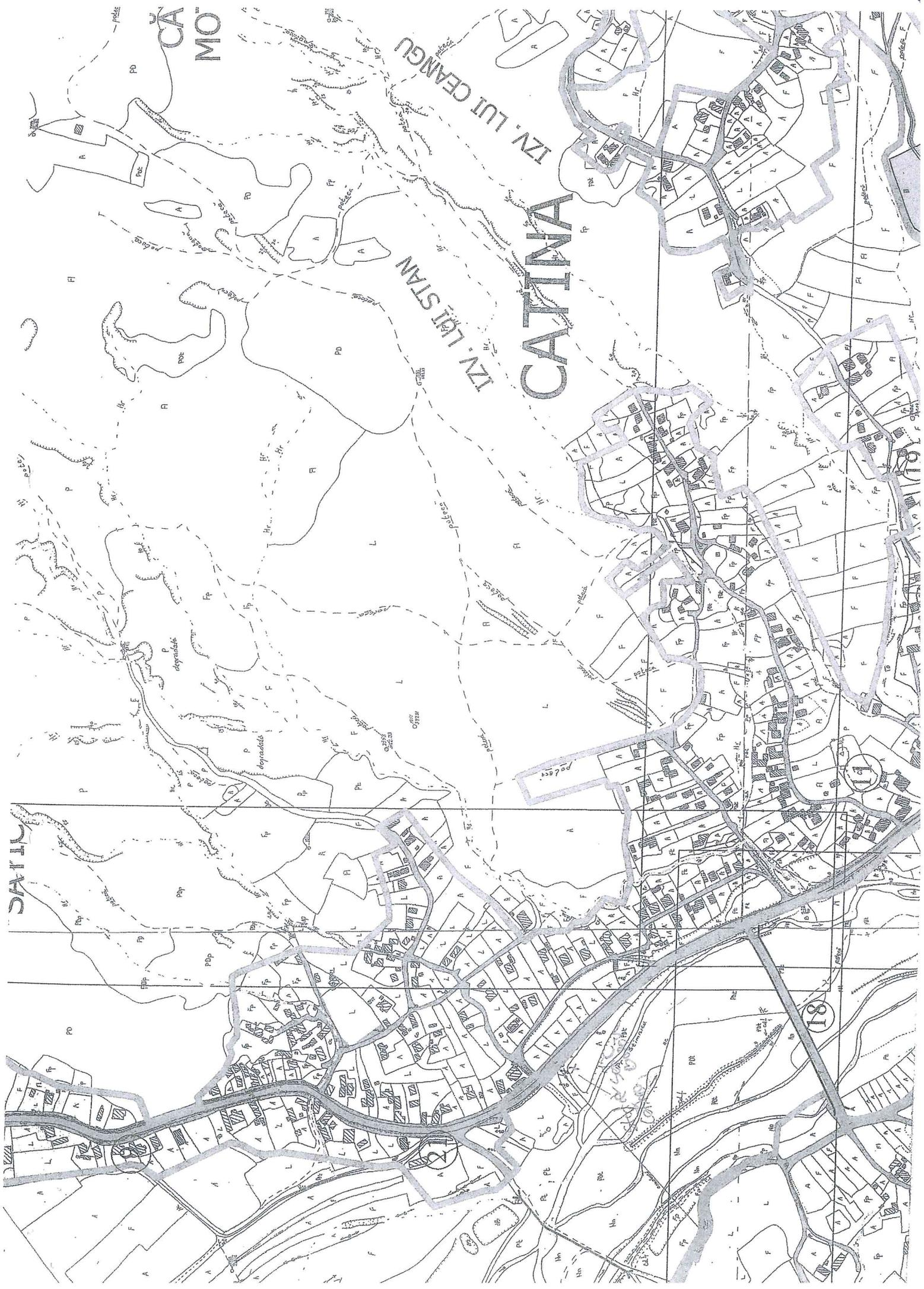
Street View

Google Maps 45°17'34.9"N 26°14'48.4"E



Date cartografica ©2021 50 m







Google Maps 45°17'19.9"N 26°15'02.5"E



MANETI PKOD  
COMA SRL

Date cartografie ©2021 50 m

Google Maps 45°19'12.0"N 26°14'52.0"E




Imagini ©2021 CNES / Airbus,Maxar Technologies,Date cartografice ©2021 20 m



Google Maps DJ102L

*"Proneari", sat Corbu, comuna Cămin, Județul Buzău*



Corbu, Județul Buzău



Street View

Data preluării imaginii: aug. 2012 © 2021 Google

45°19'36.8"N 26°14'34.3"E - Google Maps

Google Maps 45°19'36.8"N 26°14'34.3"E

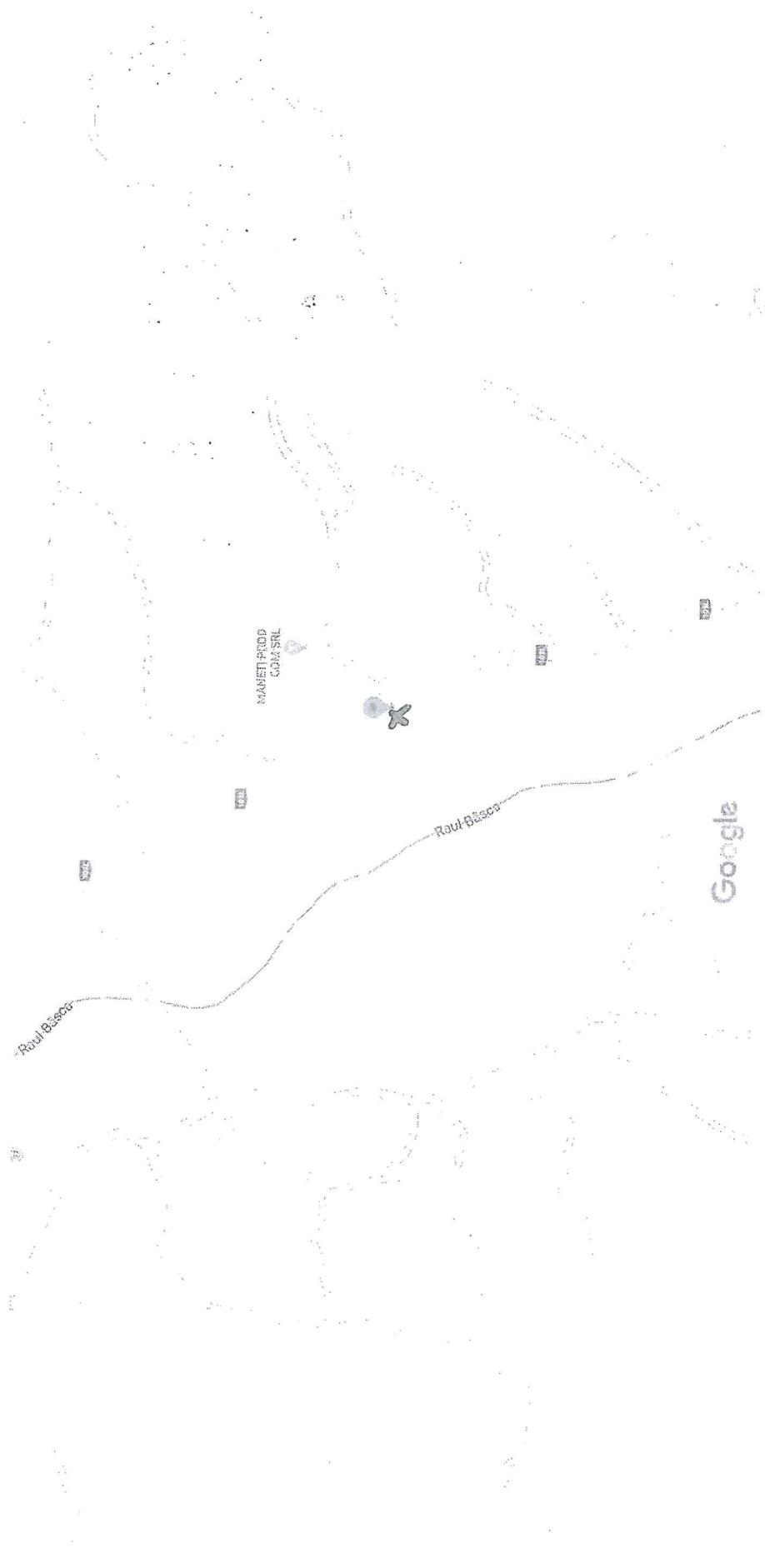


Google

Imagini ©2021 CNES / Airbus,Maxar Technologies,Date cartografice ©2021

50 m

Google Maps 45°17'19.9"N 26°15'02.5"E



Date cartografice ©2021 50 m

Google

**GENERAL**

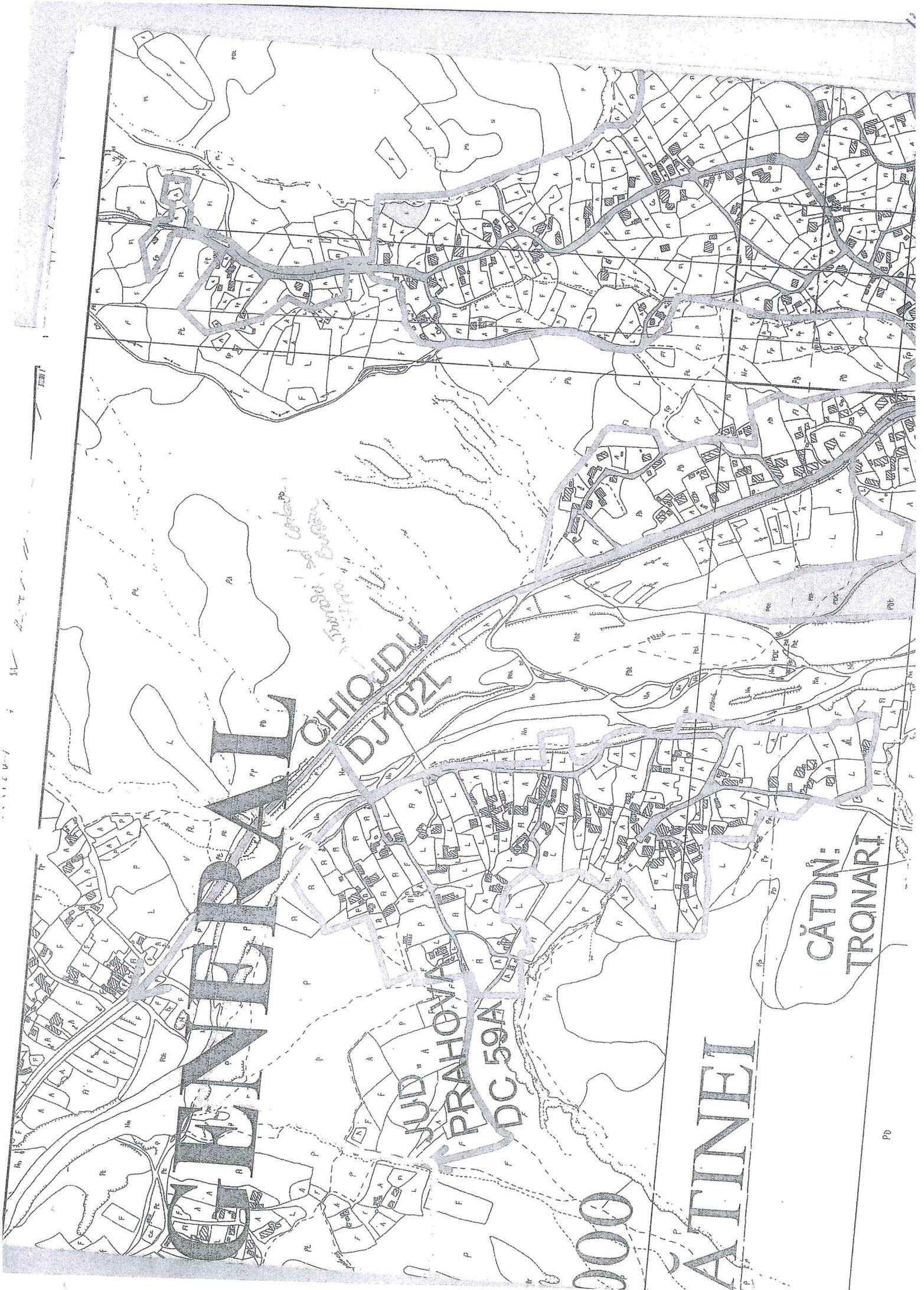
**CHIOJDU  
DJ102L**

**JUD. PRAHOVA  
DC 59A**

**000**

**ĂTINEI**


**CĂTUN  
TRONARI**



Google Maps 45°16'52.7"N 26°15'22.9"E

*Modra, Suroč, Čehov, Judovčuf, Buzšče.*





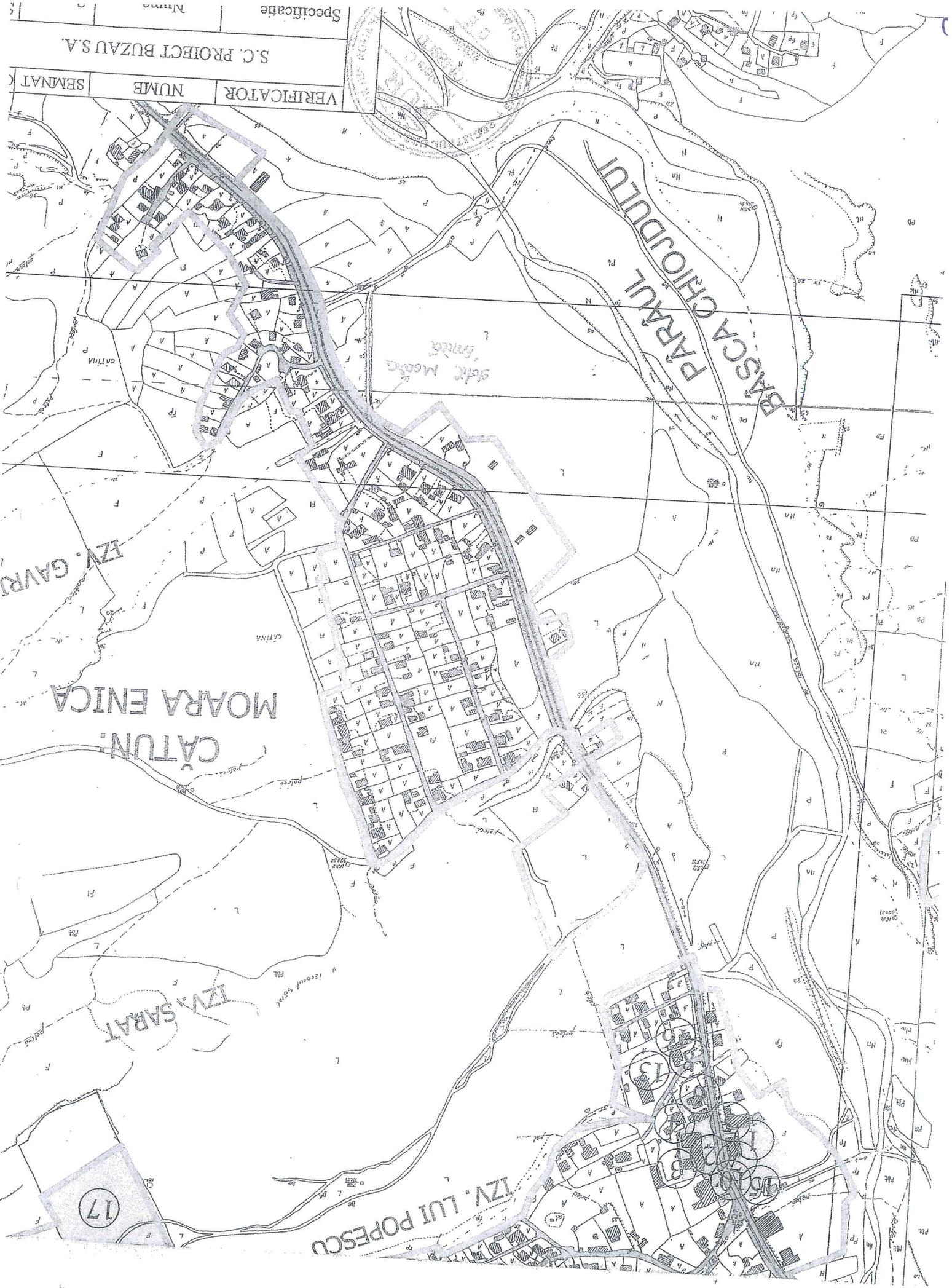
45°16'52.7"N 26°15'22.9"E - Google Maps

Google Maps 45°16'52.7"N 26°15'22.9"E




Date cartografice ©2021 20 m

VERIFICATOR	NUME	SEMNAT
S.C. PROJECT BUZAU S.A.		
Specificatie		



Google Maps DJ102L

*Cămin, sat Corbu, comuna Cămin, județul Buzău*



Data preluării imaginii: aug. 2012 © 2021 Google

Județul Buzău




Street View

Google Maps 45°18'25.6"N 26°14'51.5"E



Google Maps 45°18'25.6"N 26°14'51.5"E



Date cartografice ©2021 20 m

